

Porter à connaissance des aléas inondations dans le Pays de Gex

Commune de Mijoux

Carte d'aléa de référence



Janvier 2021

Légende

Aléa de référence

Niveau d'aléa

Aléa fort

Aléa moyen

Aléa faible

Cadastr

Limites de Parcelles

Bâti

Réseau ferré

RESEAU ROUTIER

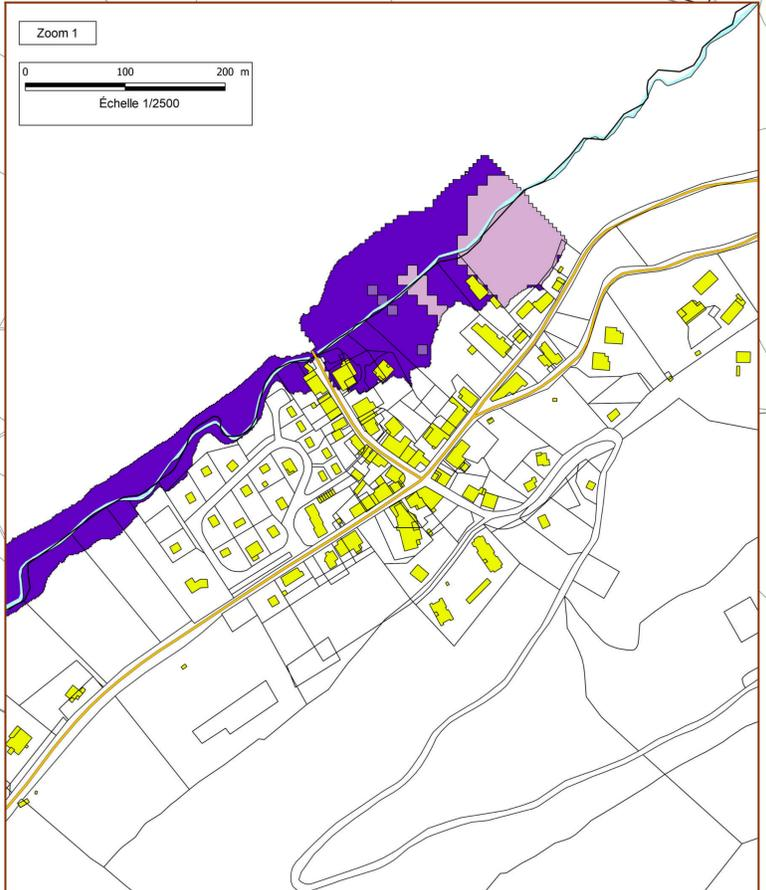
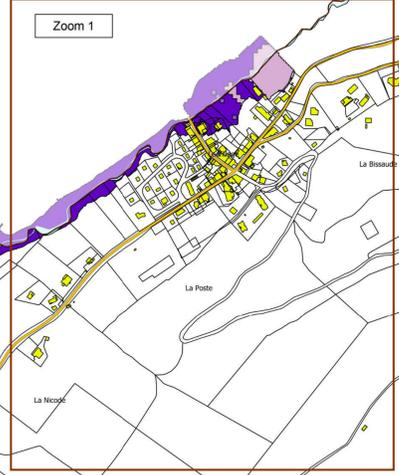
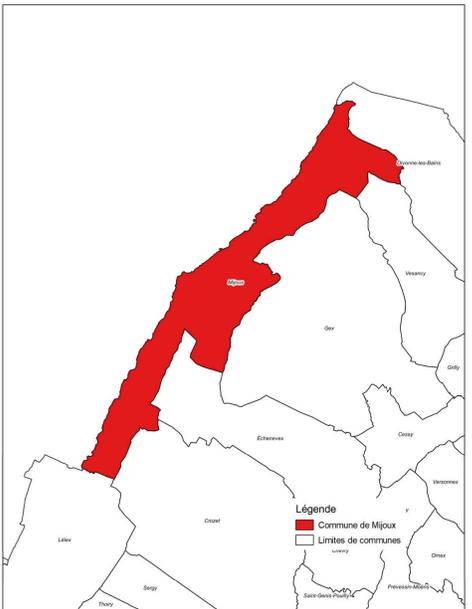
Autoroute

Départementale

Surface d'eau - cours d'eau

Limites communales

Direction Départementale des Territoires de l'Ain  
Données produites par la Communauté d'Agglomération du Pays de Gex / service SIG  
Réalisation : DDT01 - SCEP - SIG - 10 - octobre 2020  
Sources : DDT 01  
Fond cartographique : © IGN - BD Cartho - BD Topo - DGI 2017 ®  
0 250 500 m  
Échelle 1/6 000



Critères de définition du niveau d'aléa à partir des hauteurs d'eau et des dynamiques

	Hauteurs	H < 0,5m	0,5 ≤ H < 1m	H ≥ 1m
Dynamiques				
Dynamique lente		Faible	Moyen	Fort
Dynamique moyenne		Moyen	Moyen	Fort
Dynamique rapide		Fort	Fort	Fort